# Puerto Rico Coastal Zone Management Program Geospatial Data



Coralys Ortiz
Department of Natural and Environmental Resources





## Overview

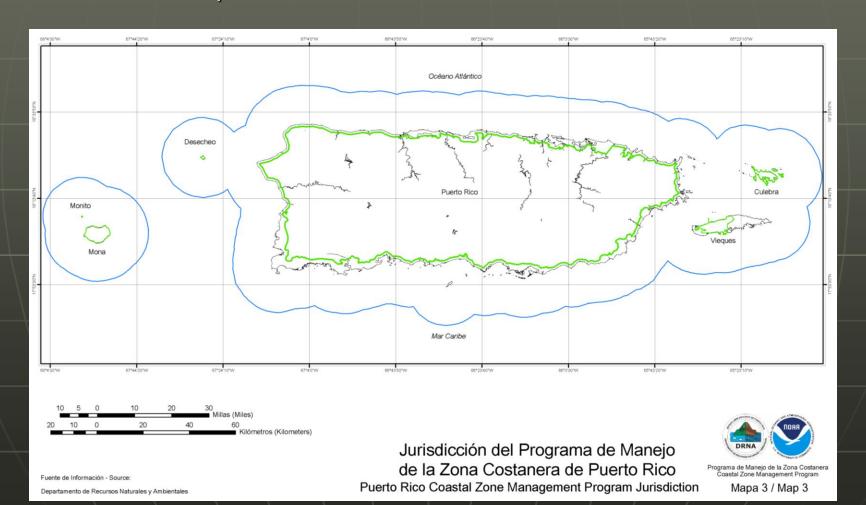


- •Puerto Rico Coastal Zone Management Program
- Partners and data providers
- Puerto Rico GIS Data Portal
- DNER data and projects
- PRCZMP data and projects
- Ongoing and future projects

# Puerto Rico Coastal Zone Management Program



The PRCZMP was adopted by the Government of Puerto Rico and NOAA in 1978 as a partnership to promote the protection, conservation and sustainable development of coastal and marine resources.



# Partners and data providers



### NOAA:

- Benthic Habitats
- Bathymetric Profiles
- Environmental Sensitivity Index
- Fisheries
- Nautical Charts

### **Forest Service – IITF:**

- Land-cover data
- Terrestrial GAP analysis
- Marine GAP

### FEMA:

Digital Flood Inundation Maps

### Fish & Wildlife Service:

- Wetlands Inventory (1979)
- Species Distribution
- Marine Mammals Statistics

### **Local Government Agencies:**

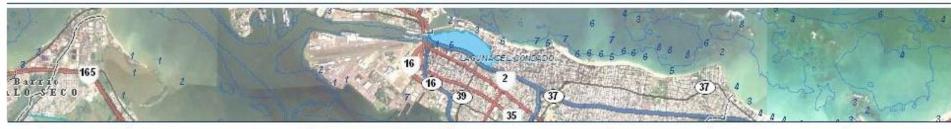
- Infrastructure
- Social & Economic Data
- Historic data

### **Other partners:**

- Puerto Rico Climate Change Counsil
- Puerto Rico Conservation Trust
- Community based organizations and NGOs
- Universities and Research Institutions

### PORTAL DATOS GEOGRAFICOS GUBERNAMENTALES





Geografía PR

Proyecto Centralización GIS | Catálogo de Geodatos | Descarga de Geodatos 🗸

Datos censales

Sección Educativa 🗢



Service Description: Geodatos ambientales de conservación, protección, e

Map Name: Ambiental

Layers:

. Conservacion (0)

• Linea Vegetacion Permanente 2007 (1)

· laguna guanica (2)

• Reserva3Palmas (3)

· reservas agricolas da (4)

 Sis Cuevas camuy (5) valle colo guana lajas (6)

valles agricolas (7)

yunque federal (8)

yunque proclama (9)

zona costaneras (10)

· Bosque Estatal Monte Choca (11)

· Barreras Costeras (12)

RefugiosFWS (13)

GAP Areas Naturales Protegidas 2009 (14)

GAP Stewardship (15)

Areas Naturales Protegidas 2010 (16)

Areas Prioridad Conservacion 2008 (17)

Bosque Estatal Monte Choca Lago Eliodoro E

Bosque Estatal Pueblo Parcela Biodiversidad

Bosques Auxiliares (20)

· Critical Wildlife Areas (21)

Finca Gabia (22)

#### Description:

Copyright Text:

Spatial Reference: 32161

Single Fused Map Cache: false

Intial Extent:

XMin: 6533.44128000026 YMin: 103893.922320824 XMax: 356051.599720001 VMax: 380577.292979173 Spatial Reference: 32161

Full Extent:

XMin: -2718.49207500146 YMin: 118861.414000001 XMax: 419038.625574996 YMax: 338971.414000001 Spatial Reference: 32161

Units: esriMeters

Supported Image Format Types: PNG24,PNG,JPG,DIB,TIFF,E

Document Info

• Title: Ambientales24may12\_1140

· Author: isantiago

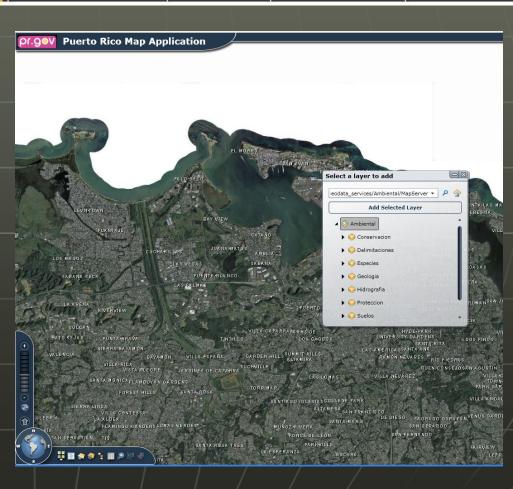
· Comments: · Subject:

· Category:

· Keywords:

Supported Interfaces: REST SOAP WFS

Supported Operations: Export Map Identify Find





# **DNER Data for Coastal Areas**



- Critical Wildlife Areas
- Comprehensive Wildlife Conservation Strategy
- Puerto Rico Water Resources Plan
   (surveys, biodiversity, hydrologic, hydrographic and precipitation data)
- Natural Protected Areas
- Special Planning and Conservation Priority Areas
- Land Use Maps (1977 & 1987)








# **DNER Data for Coastal Areas**



- Historical images in digital format
- Georeferenced coastal images ('97, '87, '77 and '71)
- Inventory of abandoned vessels
- •Inventory of buoys, marinas and boat ramp facilities
- Maritime Zone delimitation (Surveyor's Office)



# PR Coastal Zone Program Data



- Coastal Zone Program Jurisdiction
- Commercial and recreational fishing facilities
- Cultural and historical sites in coastal municipalities
- Public beach zones (balnearios)
- Natural Protected Areas Inventory
- Case studies
- Maritime Zone Reference System
- Coastal features and ecosystems
- Wave Models

#### 5. Cerro Gordo, Vega Alta

Esta playa presenta problemas de acceso en el lado oeste debido a la presencia de estructuras en la Zona Maritimo Terrestre. Algunos tramos de la costa están formados por dunas de arena cementada. Existe una zona extensa de humedales al sur de ésta playa. Acceso por la PR-690

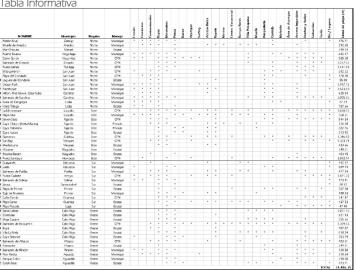
Posibles Fuentes de Contaminación: Caño Breña





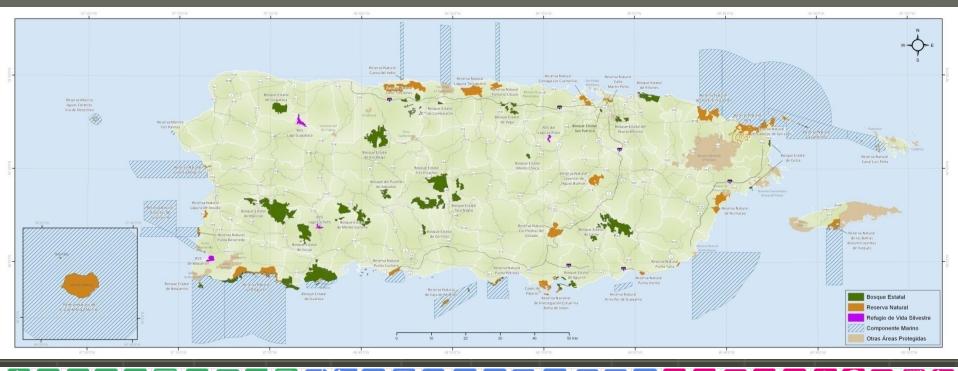


Tabla Informativa



# **Natural Protected Areas Inventory**






- Delimitation
- Statistics
- Management Plans
- Resources
- Activities
- Infrastructure



# Case Studies: Shoreline Change

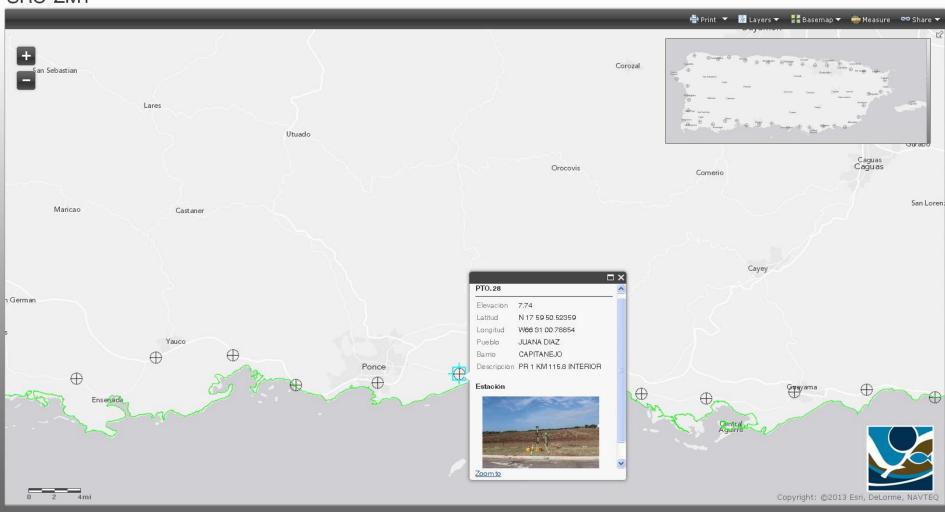




# Maritime Zone Reference System







# **Ongoing Projects**



### **ALEXIS DRAGONI ET AL.:**

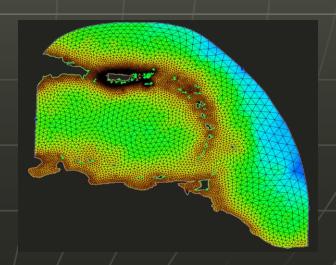
- Coastal Ecotones Identification
- LiDAR Coastal Profiling
- Wetlands Inventory Review and Update

## University of Puerto Rico - Mayagüez:

• Wave and Storm Surge Models

**PUERTO RICO VERTICAL DATUM** 





### PRCZMP webpage:

- PR Climate Change Council
- Caribbean Regional Ocean Partnership
- Coastal Ecosystems
- Public Access
- Marine Spatial Planning
- Non-point Source Pollution
- Watershed Management
- Natural Protected Areas
- Maritime Zone Delimitation Project





#### 📗 🗎 www.drna.gobierno.pr/oficinas/arn/recursosvivientes/costasreservas 🔍 🥋



#### PROGRAMA DE MANEJO DE LA ZONA COSTANERA / PUERTO RICO COASTAL ZONE MANAGEMENT PROGRAM



NOAA in the Caribbean

#### Sobre nosotros

El Programa de Manejo de la Zona Costanera (PMZC) fue adoptado el 12 de julio de 1978 como elemento costero del Plan de Uso de Terrenos de Puerto Rico. El Departamento de Recursos Naturales y Ambientales (DRNA) es la agencia líder para la implantación del Programa, en estrecha coordinación con la Junta de Planificación que es la entidad gubernamental responsable de administrar el Proceso de Certificación de Compatibilidad Federal con el Programa.

La Junta de Calidad Ambiental, la Oficina de Gerencia de Permisos, el Departamento de Agricultura y el Instituto de Cultura Puertorriqueña, así como los municipios costeros, poseen responsabilidades de manejo de la costa y sus recursos marinos y costeros. En síntesis, la complejidad de las relaciones funcionales de los procesos costeros, tanto desde el punto de vista ecológico como socioeconómico, exigen la coordinación efectiva entre las agencias gubernamentales, así como la participación de las organizaciones no gubernamentales y de la cuidadanía en general.

El ámbito de aplicación o jurisdicción del Programa de Manejo de la Zona Costanera está definido en el Documento del Programa como: una franja de un kilómetro (1 km) tierra adentro, así como distancias adicionales necesarias para incluir sistemas naturales clave de la costa. El componente marino de la zona costanera se extiende tres (3) leguas marinas (9 millas náuticas o 10.35 millas terrestres), el suelo oceánico bajo éstas, así como todas las islas y cayos dentro de las aguas territoriales. Ver mapa.

#### PROGRAMA

facebook











# Puerto Rico Coastal Zone Management Program Geospatial Data

PR Coastal Zone Program:
Coralys Ortiz
DNER-Coastal Zone Division
cortiz@drna.gobierno.pr

DNER GIS Data Manager:
Astrid Rodríguez
DNER-GIS Division
amrodriguez@drna.gobierno.pr

www.drna.gobierno.pr